

CRÉATION D'UNE NOUVELLE STATION D'ÉPURATION  
ET CANALISATION DE TRANSFERT DES EAUX USÉES



**DOSSIER D'ENQUÊTE**  
**AU TITRE DES ARTICLES**  
**L 152-1, L 152-2 ET R 152-1 ET**  
**SUIVANTS DU CODE RURAL ET DE LA**  
**PÊCHE MARITIME**

**PIÈCE 2 : PLANS DE SITUATION**



SUIVI DU DOCUMENT :  
13190116 – ER1 - AMO - ME – 1 - 004

Indice	Établi par :	Approuvé par :	Le :	Objet de la révision :
A	F.VADON	A.MARTY	15/06/2020	Établissement



# SOMMAIRE

A. PRÉSENTATION DE LA COMMUNE .....	4
B. PLAN DE LOCALISATION .....	5
C. PLAN DE SITUATION.....	6
D. VUE AÉRIENNE.....	7
E. SITUATION CADASTRALE .....	8



## A. PRÉSENTATION DE LA COMMUNE

La zone d'étude se situe dans le département de l'Ille et Vilaine (35), en région Bretagne, dans la Commune de MONTAUBAN DE BRETAGNE.

La Commune est située au nord du département, à environ 30 kms de RENNES.

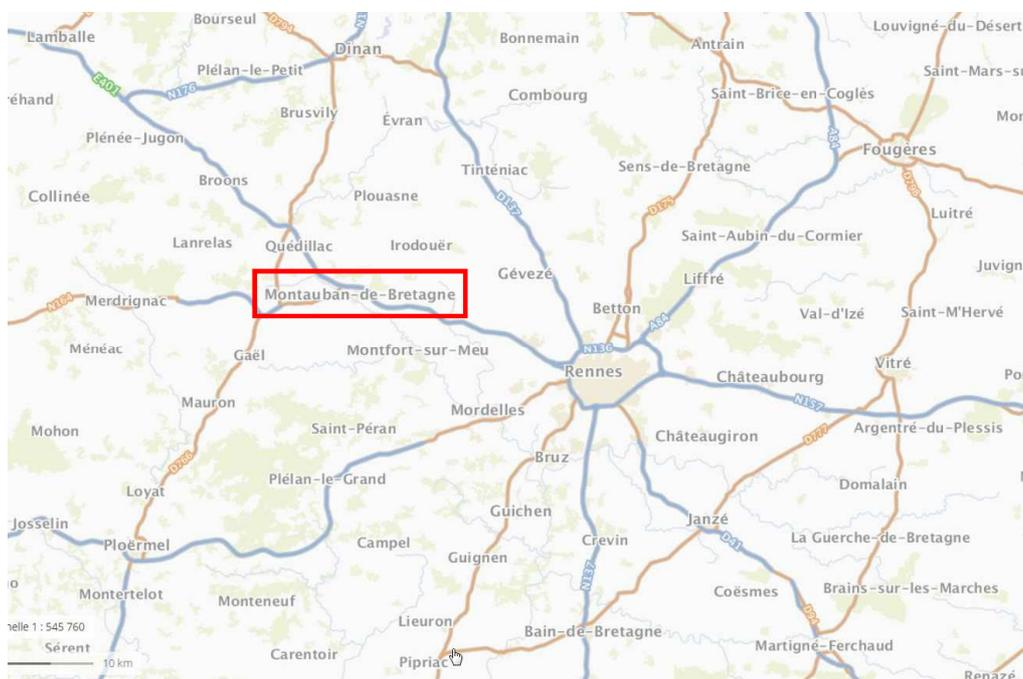
Les communes limitrophes de MONTAUBAN DE BRETAGNE sont :

- Saint-M'Hervon à 3.2 km,
- Saint-Uniac à 3.3 km,
- Boisgervilly à 3.8 km,
- Chapelle-du-Lou à 4.3 km,
- Lou-du-Lac à 4.5 km,
- Nouaye à 6.6 km,
- Landujan à 6.7 km,
- Crouais à 6.8 km,
- Médréac à 7.6 km
- Saint-Maugan à 7.7 km
- Iffendic à 7.9 km
- Bédée à 8.0 km.

Elle fait partie de l'arrondissement de La Tour-du-Pin et du canton de MONTAUBAN DE BRETAGNE.

Le projet concerne la création d'une nouvelle station d'épuration et l'implantation d'une canalisation de refoulement pour le transfert des eaux usées.

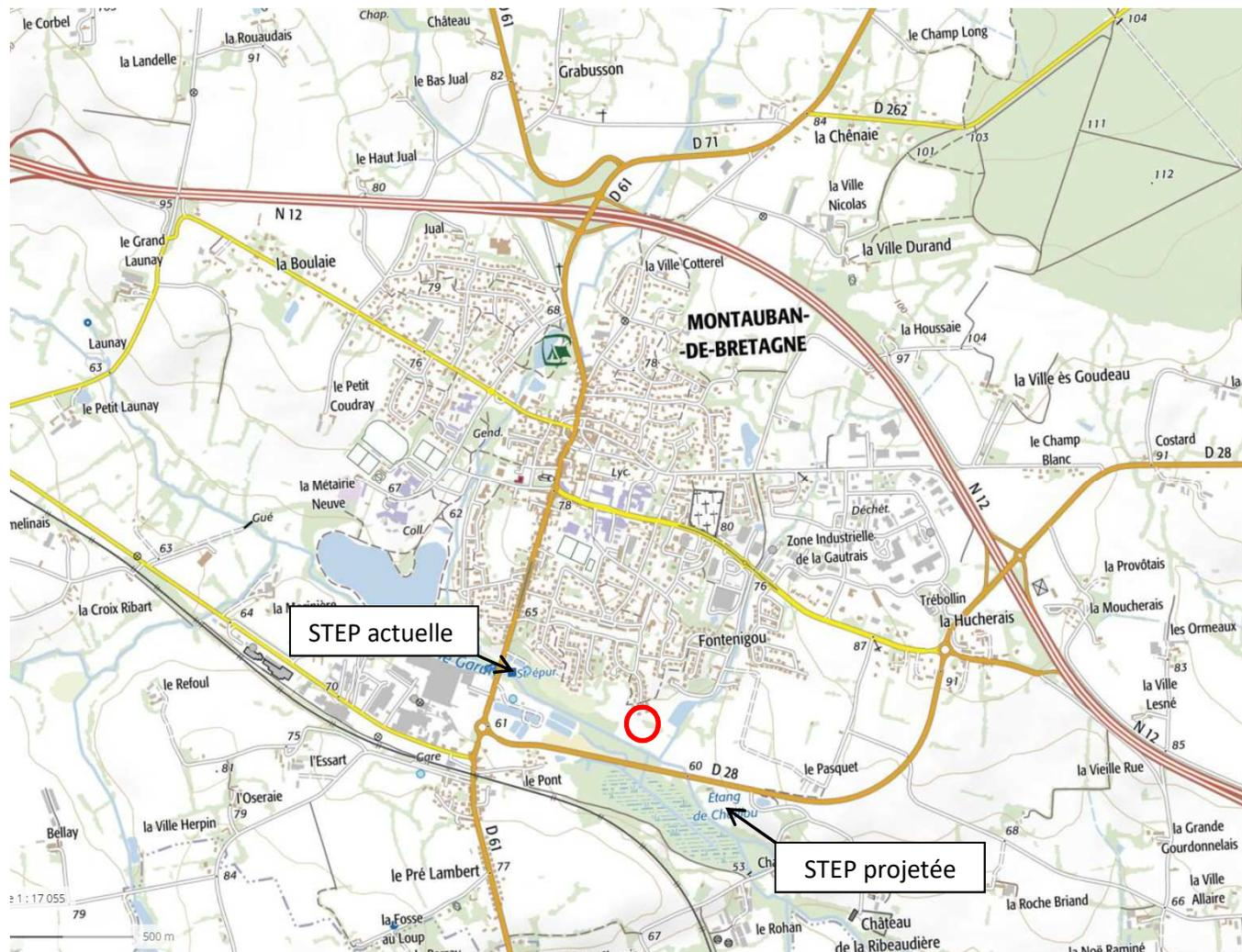
Il concerne la parcelle F n°45 lieudit La Prairie.



### Voir ci-après :

- ✓ **Plan de localisation**
- ✓ **Plan de situation**
- ✓ **Vue aérienne**
- ✓ **Situation cadastrale**

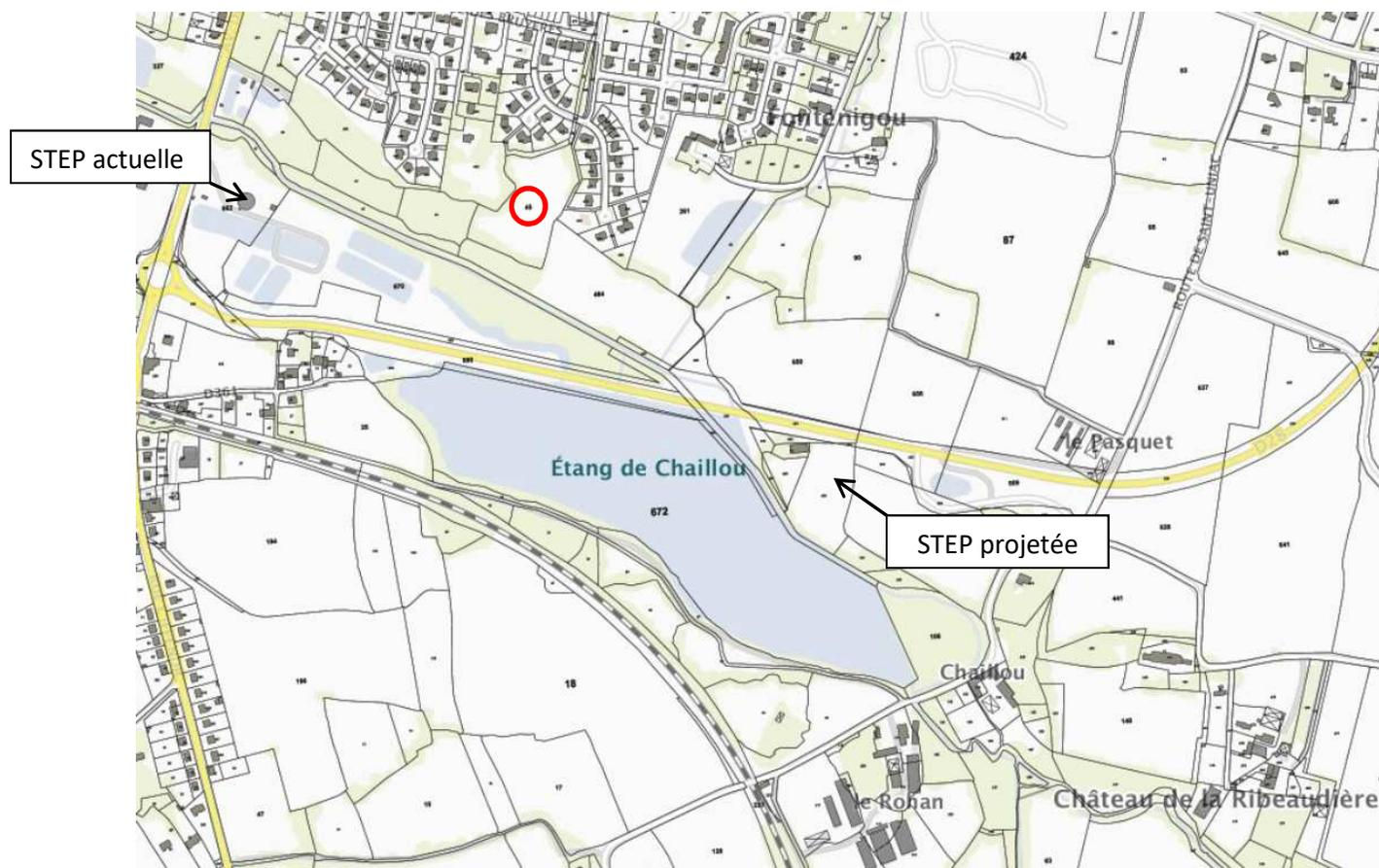
## B. PLAN DE LOCALISATION



○ Parcelle sans accord, objet du dossier



## C. PLAN DE SITUATION



○ Parcelle sans accord, objet du dossier

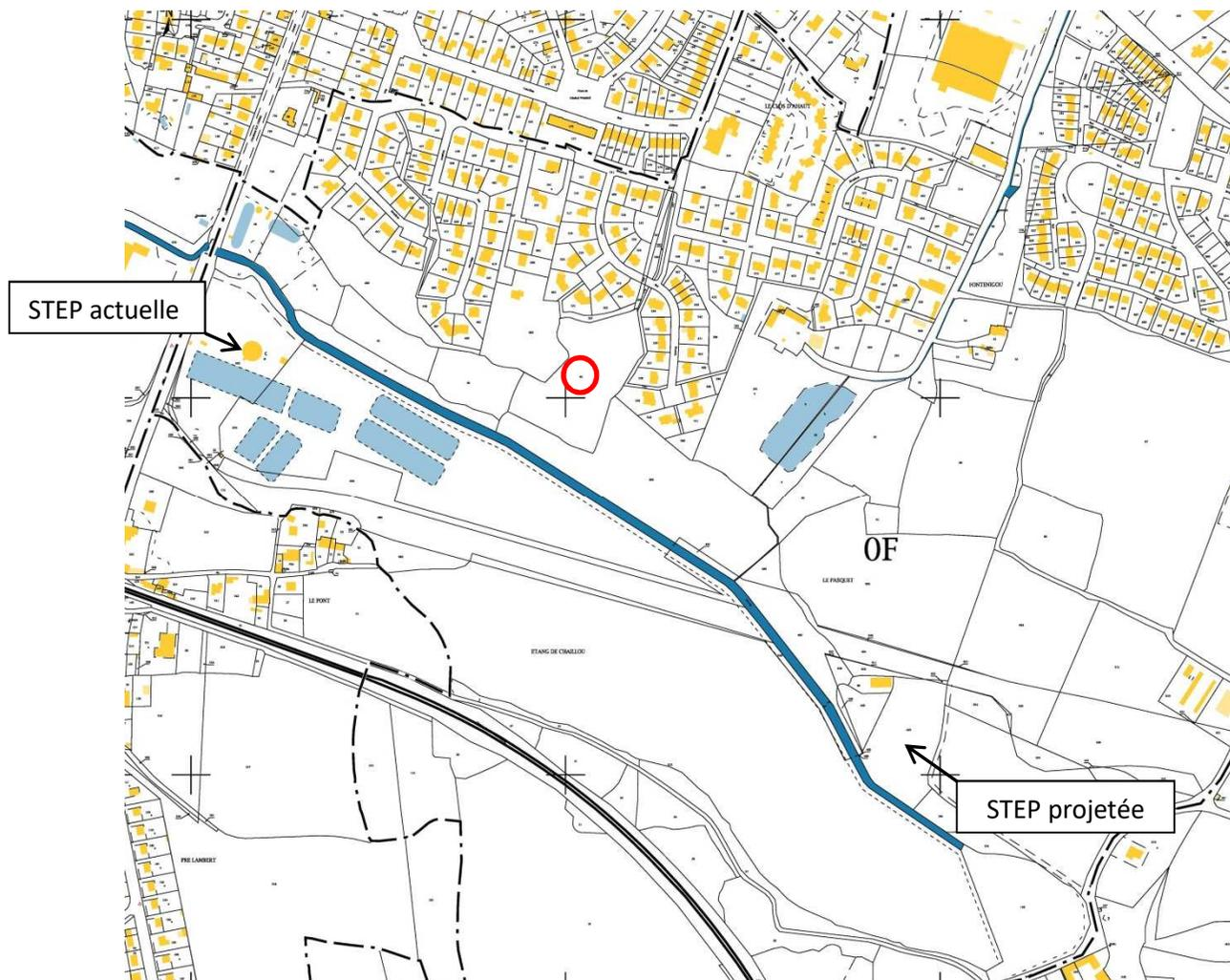
## D. VUE AÉRIENNE



○ Parcelle sans accord, objet du dossier



## E. SITUATION CADASTRALE



○ Parcelle F n°45 sans accord, objet du dossier

